

**אזור ייחוד ושימור**  
 מועצה חבלון פלורין  
 מועצה אזורית  
 תכנית מס' 420/1/6/8/1  
 שטח היבוא: 420/1/6/8  
 נכסות: 75, 77, 79, 105, 201, 202, 203, 301  
 ק.מ. 1:200

החלטת בנין והפרט  
 הסכמה של הרשות המקומית והמועצה

החלטת יועץ תכנון  
 מועצה אזורית  
 תאריך: 25/07/2011

החלטת המועצה  
 תאריך: 25/07/2011

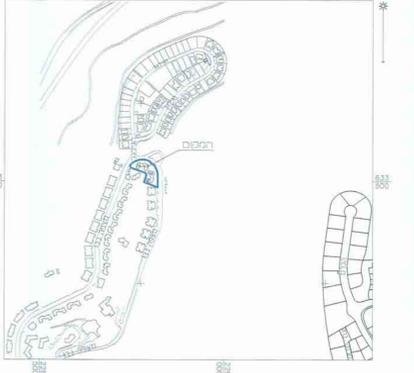
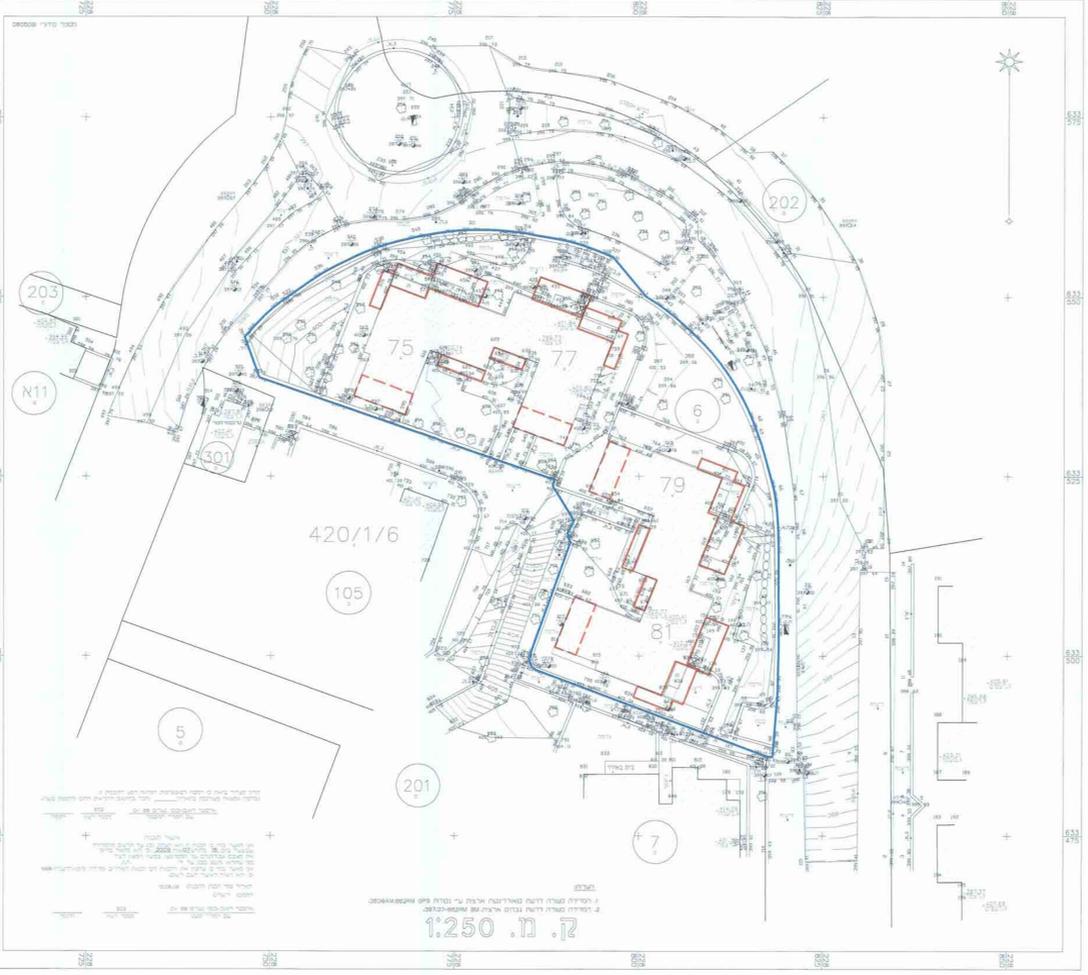
תאריך: 25/07/2011

החלטת המועצה  
 תאריך: 25/07/2011

תאריך: 25/07/2011

01.08.2010 25.07.2010 17.06.2010 21.04.2010 11.01.2010  
 20.12.2011 21.07.2011 18.07.2011 30.05.2011 02.11.2010 12.10.2010

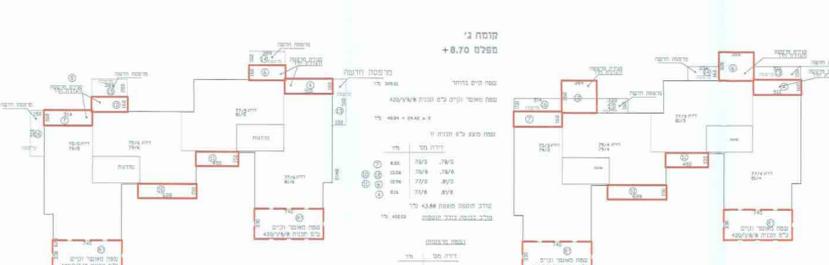
**מפת**  
 חוספת מוצפת  
 חוספת מוצפת  
 גבולות הכותל



**חישוב שטחים**  
 מנת פסגות  
 שטח: +0.00  
 גובה: 0.00



**קומה ב'**  
 שטח: +5.80



**קומה ג'**  
 שטח: +8.70



**חישוב שטח (כולל) עבור בנין אופייני**

סוג	שטח	סך הכל
שטח יבוא	1000.00	1000.00
שטח פסגות	10.00	10.00
שטח קומה ב'	58.00	58.00
שטח קומה ג'	87.00	87.00
<b>שטח כולל</b>	<b>1155.00</b>	<b>1155.00</b>

**מפת**  
 חוספת מוצפת  
 חוספת מוצפת  
 גבולות הכותל

