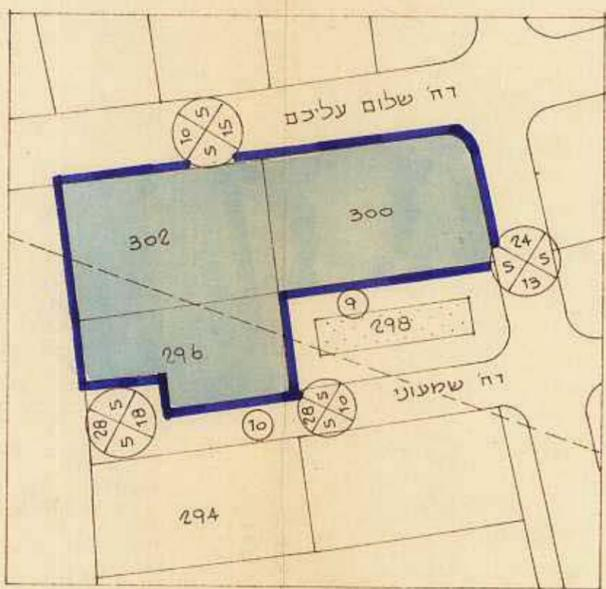


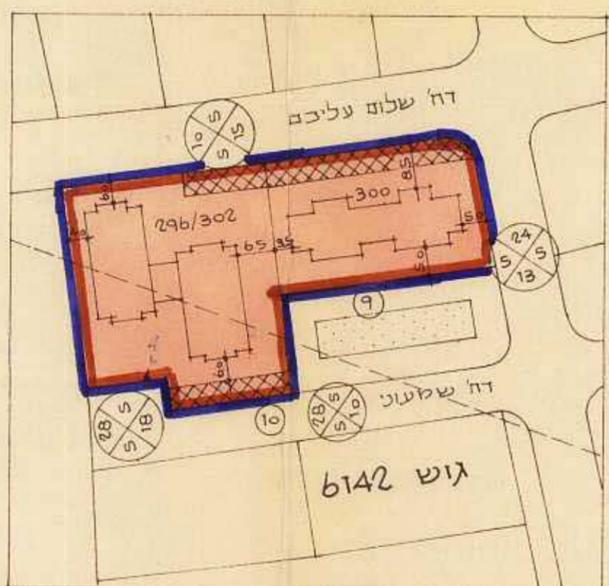
מחולקת - ג'ח
מחולקת - ג'ח

מרחב תכנון מקומי רמת-גן


תכנית מס' 648/ג
שני מס' 1 לשנת 1973 של תכנית מס' 648/ג



מצב קיים



מצב מוצע



מחוז: תל-אביב
נפה: תל-אביב-יפו
העיר: דמת-גן
גוש: 6142
חלקי חלקות: 9, 10 (מגדשים: 296, 300, 302)
בעל הקרקע: מינהל מקרקעי ישראל
מחבר התכנית: ד. בנט, אדריטקט.
היוזם: משרד השכון
שטח התכנית: 3350 מ"ד

מקרא

- גבול התכנית
- גבול ומספר חלקה רשומה
- גבול ומספר מגדש
- אזור מגורים ב'
- אזור מגורים מיוחד (4 ק' + ע)
- חניה
- מספר הדרך
- קו בטן
- דוחב הכביש
- מבנה קיים

משרד הפנים
חוק התכנון והבניה תשכ"ה-1965
מחוז: תל-אביב-יפו
מרחב תכנון מקומי
תכנית מס' 648/ג
התעדה המחוזית בשיבתה ה-195
מיום 23.6.73 החליטה להפקיר את
התכנית למעלה
ד"ר ראש העיר

משרד הפנים
חוק התכנון והבניה תשכ"ה-1965
מחוז: תל-אביב-יפו
מרחב תכנון מקומי
תכנית מס' 648/ג
התעדה המחוזית בשיבתה ה-195
מיום 23.6.74 החליטה לתת תוקף
לתכנית למעלה
ד"ר ראש העיר



הועדה המקומית לתכנון ובנין ערים
רמת-גן
11.12.72
25.6.73
1956

שטחי אזורים		האזור	מס' 1
מצב קיים	מצב מוצע		
שטח במ"ד	שטח במ"ד	מגורים ב'	1
---	3350	מגורים ד'	2
3350	---		

משרד התכנון והבניה
21.1.1974
התכנון והבניה

י. ק. כ.
23.7.74